

# III Ruta de Senderismo y Montañismo El Pedroso

(COMPLETA). Hola senderist@, el sábado 16 de marzo te invitamos a conocer el entorno de un paraje de singular belleza, en nuestro término municipal, a la altura de los grandes yacimientos naturales de la Sierra Morena Sevillana y iicon muchas sorpresas!! Son dos rutas simultáneas de niveles dos bajo de 12 km y 200 metros de desnivel acumulado en subida (incluye niños) y dos alto de 22 km y 500 metros de desnivel acumulado, para las que pondremos servicio de autobús desde Sevilla y muchas cosas más de las que te podrás informar a continuación



Recorriendo los caminos de El Pedroso

## **DESCRIPCIÓN**

Dentro del **Fin de semana de la Montaña**, donde tenemos unas jornadas dedicadas al deporte en la naturaleza, se presenta esta ruta de senderismo diseñada por la Oficina de Turismo de la Sierra Norte y Sierra Norte Activa con el fin de mostrar los encantos de la Sierra Morena Sevillana.

**Este año ofrecemos 2 circuitos circulares simultáneos de 12 y 22 kms respectivamente** en los que podrás disfrutar del ecosistema de Dehesa y su fauna mas representativa, el cerdo ibérico; pasando por la zona granítica de El Pedroso para conocer sus berrocales y con final de altura en el sendero de las Minas de La Lima, todo un reto para los más intrépidos (la ruta larga tiene un desnivel positivo acumulado de 500m).





# III Ruta de Senderismo y Montañismo

El Pedroso  
Sábado 16 de Marzo

Recorrido: 21km o 12km

Precio: 9,00€ (descuento grupos)

Incluye: Almuerzo, Mochila del Senderista, Camiseta, Avituallamiento, Actividades para niños, Sorteos

Información:  @TURISMO PEDROSO  sierra\_norte\_activa  
619 921 432  
689 918 629



Inscripción:

[http://www.dorsalchip.es/carrera/2019/3/16/III\\_RUTA\\_SENDERISMO\\_Y\\_MONTA%C3%91ISMO\\_EL\\_PEDROSO.aspx](http://www.dorsalchip.es/carrera/2019/3/16/III_RUTA_SENDERISMO_Y_MONTA%C3%91ISMO_EL_PEDROSO.aspx)

La ruta se inicia a las 10:00 en la explanada de la estación de ferrocarril de El Pedroso, junto a la Oficina de Turismo de la Sierra Norte, donde seguimos un camino verde que nos lleva al inicio del sendero, por el que caminaremos durante 8km por la zona granítica de El Pedroso (Batolito y Berrocales) y un típico ecosistema de Dehesa junto al arroyo de las Cañas.



Tramo de la ruta

Seguimos la ruta engancho con el sendero del Azulaque, conocido por sus 2 miradores que nos enseñan las estribaciones Onubenses de Sierra Morena y campos de cultivo de olivos y frutales, hasta el km 10, donde encontramos el primer avituallamiento y también se bifurca el sendero corto y el largo.



Vista desde el camino

Si eliges hacer el corto, ya solo te quedan 2 km por un terreno muy cómodo y abierto hasta llegar al Paseo del Espino donde nos reuniremos todos para almorzar; si eliges hacer el largo... ¡¡ivas a disfrutar de lo lindo!!

Salimos del sendero del Azulaque para entrar en finca privada y seguir **disfrutando de un sendero con muchos recovecos entre encinas y alcornoques hasta llegar al Cerro de La Lima**; a partir de este momento iniciamos el ascenso de forma paulatina por un terreno cómodo. Conforme vamos ganando altura iremos disfrutando de unas bonitas vistas de la Sierra Morena Sevillana y encontrándonos con los primeros vestigios de lo que fue una antigua explotación minera hasta mediados del siglo pasado, como el descargadero y las distintas galerías. La ruta, por sus características, la podemos considerar de nivel Bajo/Medio y cabe destacar la exclusividad de sus senderos, ya que éstos no son de tránsito

público. Durante el transcurso del sendero se contará con guías experimentados en materia de montañismo y geología y se ofrecerán datos históricos sobre el aprovechamiento del mineral. (Esta zona es visitable todos los fines de semana con un recorrido de 8 km)



## **VIAJE E INSCRIPCIONES**

Para la recogida en Sevilla quedaremos en nuestras habituales paradas: 7.30 horas Café Gran Plaza, 7.45 José Laguillo (frente al hotel Catalonia Santa Justa) y 8.00 Cervecería Ronda el Alamillo. No se desayunará en el trayecto de ida y la hora de vuelta será saliendo del Pedroso a las 18 horas.

El precio de la inscripción será de 9€ sin bus y de 18€ con bus (los socios poner cupón descuento PEDROS0, 7€ sin bus y 16€ con bus) incluyendo, viaje desde Sevilla, comida, bebida, mochila del senderista, camiseta de la ruta, seguro de

responsabilidad civil y accidentes y dos avituallamientos. Para venir tienes que realizar el proceso de inscripción previo, para ello puedes hacer el pago por tarjeta (botón de abajo) o por transferencia (**COMPLETA**) en nuestra cuenta de BBVA ES35 0182 3299 8102 0160 5087 y envíanos el resguardo por mail a [info@senderismosevilla.net](mailto:info@senderismosevilla.net) con tu nombre y apellidos, número de DNI, fecha de nacimiento y un móvil de contacto.

La actividad es para FEDERADOS Y NO FEDERADOS con una edad mínima de 6 años.

Si vienes con tu perro, hazlo responsablemente y en coche, trae correa y bozal



Vista de la llanura

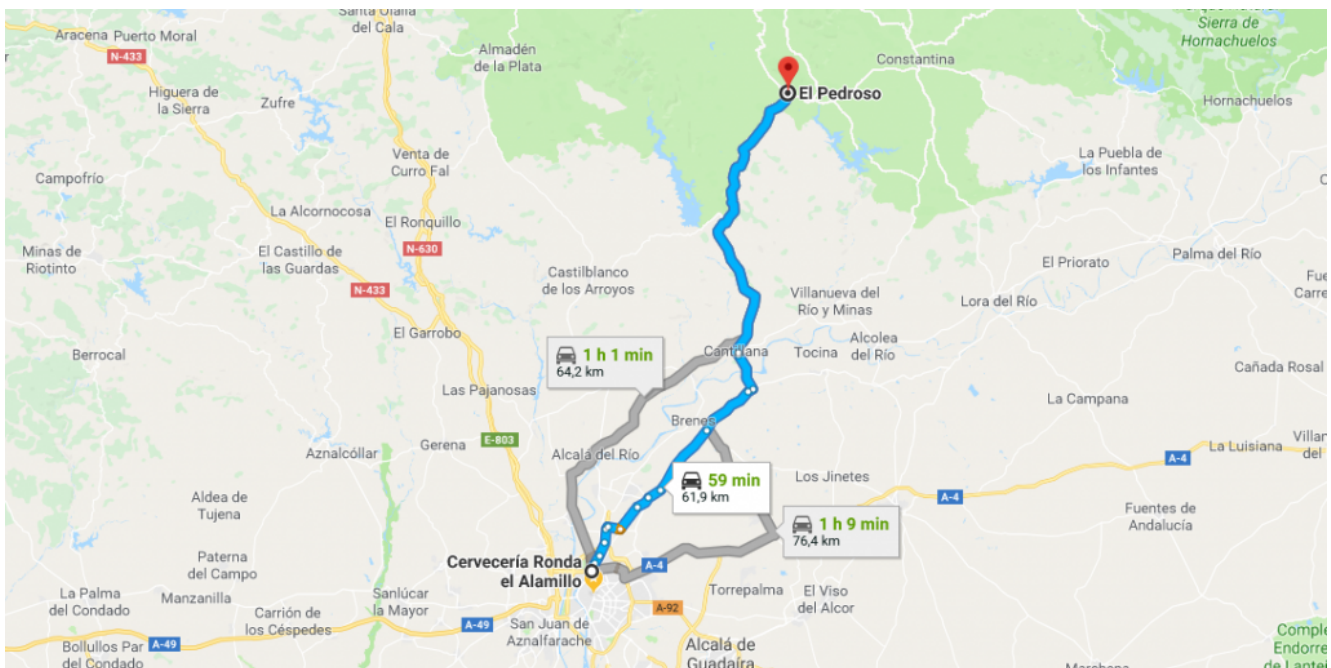
**MATERIAL NECESARIO:**

- Calzado adecuado para caminar por la montaña.
- Ropa cómoda y acorde a las condiciones climatológicas.
- Agua abundante

## **ACTIVIDADES COMPLEMENTARIAS**

Al finalizar la ruta, contaremos con:

- Castillos hinchables para los pequeños
- Sorteo de 6 lotes de productos de nuestros patrocinadores entre los inscritos
- Ruta guiadas GRATUITAS al Museo de la Minería y la Escritura en horario de 16:00 a 20:00
- Música para amenizar la tarde



Recorrido desde Sevilla

[Comprar evento con bus](#)

[Comprar evento en coche](#)